

申 請

水振第1081号
平成26年2月18日

原子力災害対策本部長
内閣総理大臣
安倍 晋三 殿

宮城県知事 村井 嘉浩



原子力災害対策特別措置法（平成11年法律第156号）第20条第2項に基づく平成25年12月25日付け指示について、下記のとおり申請する。

記

1 次に掲げる品目について、出荷制限を解除すること

宮城県石巻市金華山頂上から正東の線、我が国排他的経済水域の外縁線、最大高潮時海岸線上宮城福島両県界の正東の線、宮城県最大高潮時海岸線及び宮城県石巻市金華山頂上から正西に引いた同市牡鹿半島最大高潮時海岸線に至る線で囲まれた海域において漁獲されたひがんふぐ。

2 解除を申請する理由

別紙参照

1 解除を申請する理由

出荷制限が指示された海域（以下「対象海域」という。）において、ひがんふぐの放射性セシウム濃度を計画的に検査してきたところ、100Bq/kgの値を示した平成24年5月15日以降、平成26年1月17日までに採取した139検体のひがんふぐについては、放射性セシウムの値は最大で72Bq/kg、平均で8.4Bq/kgと基準値を超えるものは全く出ておらず、低い水準で安定して推移している（表1、図1、図2、図3）。

以上のことから、今後も基準値を超えるひがんふぐが出荷される可能性はないと考えられることから、ひがんふぐにかかる出荷制限を解除することとしたい。

2 出荷制限を解除する範囲

宮城県石巻市金華山頂上から正東の線、我が国排他的経済水域の外縁線、最大高潮時海岸線上宮城福島両県界の正東の線、宮城県最大高潮時海岸線及び宮城県石巻市金華山頂上から正西に引いた同市牡鹿半島最大高潮時海岸線に至る線で囲まれた海域。

3 解除後の出荷管理計画

(1) 出荷者の対策

県は、市町と連携して、卸売市場及び買受人に対し、ひがんふぐの水揚量及び販売先等の記録を管理し、流通先の確認が可能となるよう指導する。

また、漁業者に対しては、漁業者団体を通じて、ひがんふぐの水揚量及び販売先等の記録を管理し、流通先の確認が可能となるよう指導する。

(2) 出荷状況の把握

県は、市町と連携して、対象海域で漁獲されたひがんふぐの出荷状況を漁業者団体及び卸売市場を通じて定期的に確認する。

(3) 卸売市場等出荷先への情報提供及び確認

県は、市町と連携して、卸売市場を巡回し、対象海域で漁獲されたひがんふぐの水揚及び出荷の状況、記録の確認を行う。

(4) モニタリング調査により規制値を超える結果が判明した場合の対応

県は、水揚げされたひがんふぐから基準値を超える値が検出された場合は、速やかに対象海域から水揚げされるひがんふぐの出荷自粛を関係事業者等に求めるとともに、出荷されたひがんふぐの回収を指導する。

4 解除後のひがんふぐの検査計画

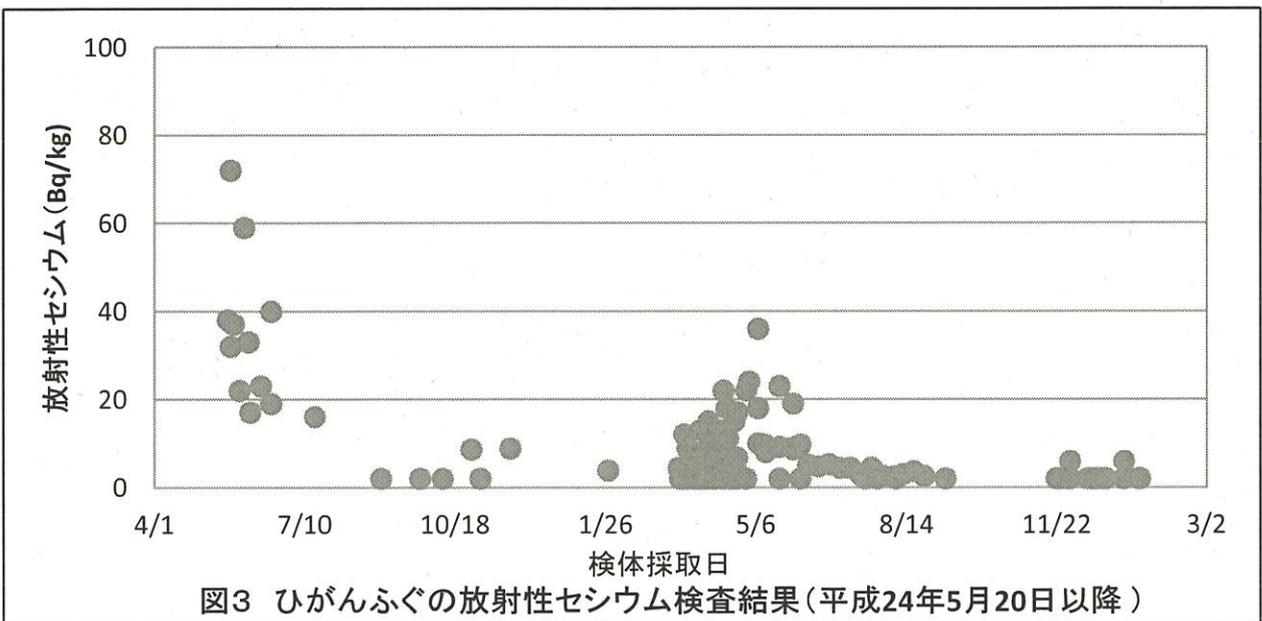
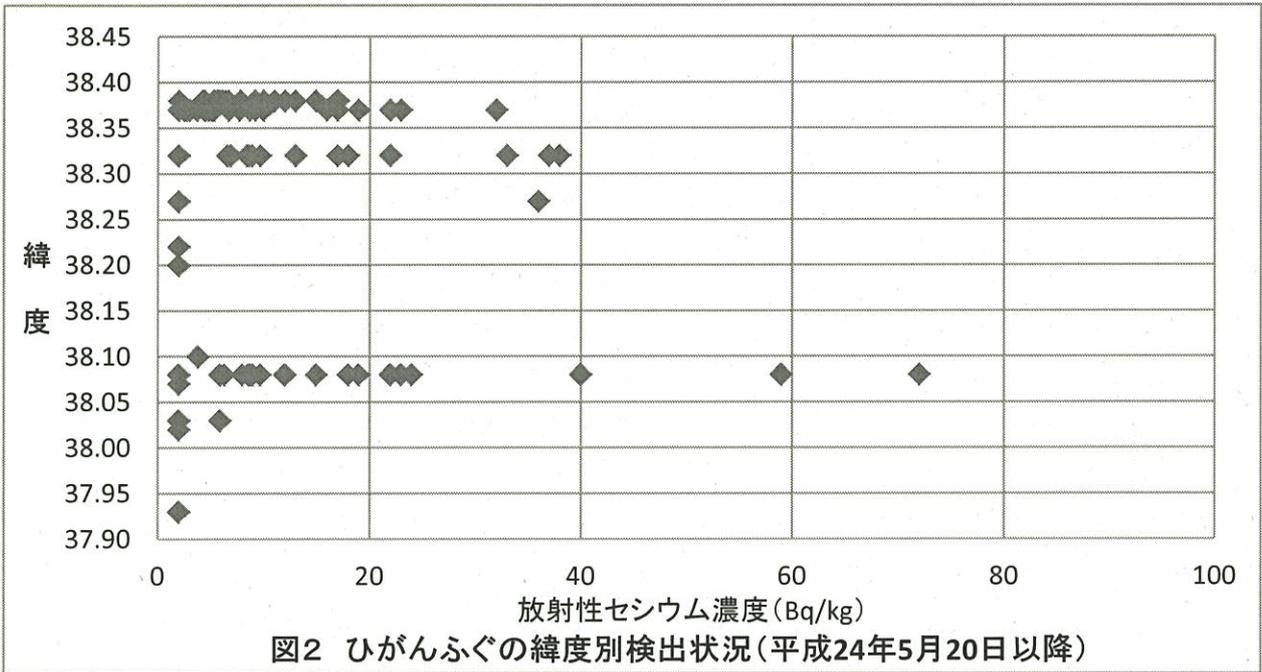
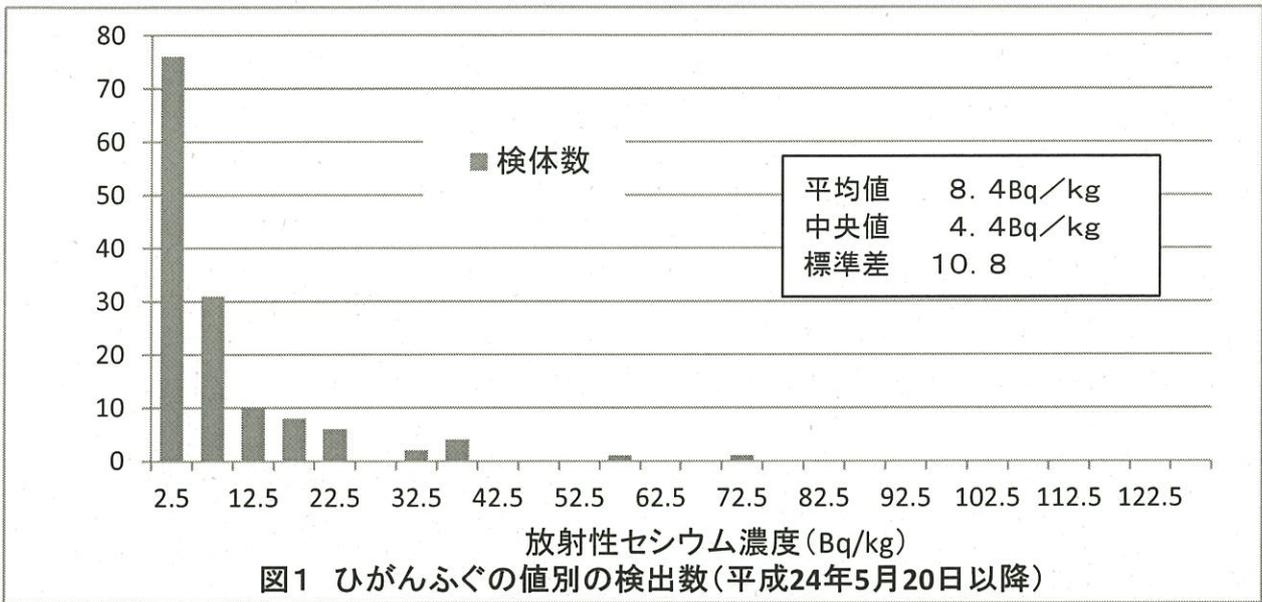
対象海域から水揚げされ、産地魚市場（石巻、塩釜、七ヶ浜、亘理）において販売されるひがんふぐについては、原則週1回以上精密検査を実施する。

その他、これら産地魚市場において、原則週1回以上スクリーニング検査を実施し、放射性セシウムの値が50Bq/kgを超えた場合には精密検査を実施する。

表1 宮城県におけるひがんふぐの検査結果

- ◇連絡会議自粛 (4月1日:④、5月2日:③)
- ◇県出荷自粛要請 (4月21日:④)
- ◆国出荷制限指示 (5月8日:③、④、⑥)

海域	採取日	公表日	Bq/kg		海域区分						
					①	②	③	④	⑤	⑥	
松島沖	H24/4/1	H24/4/6	47	会議自粛			○				
亘理吉田地先	H24/4/2	H24/4/11	67					○			
東松島市浜市沖	H24/4/2	H24/4/11	42				○				
岩沼市二の倉沖	H24/4/5	H24/4/11	91					○			
花淵浜沖	H24/4/8	H24/4/18	50				○				
亘理吉田地先	H24/4/8	H24/4/18	52					○			
東松島市浜市沖	H24/4/9	H24/4/18	50				○				
七ヶ浜沖	H24/4/9	H24/4/18	50				○				
七ヶ浜花淵浜地先	H24/4/9	H24/4/18	63				○				
松島湾	H24/4/13	H24/4/25	71				○				
東松島市浜市沖	H24/4/16	H24/4/20	62			○					
岩沼市二の倉沖	H24/4/17	H24/4/20	150	県要請				●			
松島湾	H24/4/20	H24/4/27	68				○				
松島湾	H24/4/22	H24/4/27	51				○				
松島湾	H24/4/23	H24/5/2	73				○				
岩沼市二の倉沖	H24/4/23	H24/5/2	130					●			
岩沼市二の倉沖	H24/4/25	H24/5/2	76					○			
東松島市浜市沖	H24/4/25	H24/5/2	66				○				
松島湾	H24/4/25	H24/5/2	95				○				
岩沼市二の倉沖	H24/5/2	H24/5/11	75		会議自粛				○		
東松島市浜市沖	H24/5/7	H24/5/11	41					○			
松島湾	H24/5/7	H24/5/23	65				○				
仙台湾	H24/5/8	H24/5/23	31	国制限			○				
金華山～江の島沖	H24/5/10	H24/5/14	10			○					
岩沼市二の倉沖	H24/5/10	H24/5/14	37				○				
谷川湾沖	H24/5/14	H24/5/18	22		○						
東松島市浜市沖	H24/5/14	H24/5/18	24			○					
岩沼市二の倉沖	H24/5/15	H24/5/18	100				○				
金華山～江の島沖	H24/5/15	H24/5/23	8		○						
谷川湾沖	H24/5/16	H24/5/23	8.6		○						
金華山沖	H24/5/16	H24/5/23	26		○						
松島湾	H24/5/20	H24/5/25	38			○					
岩沼市二の倉沖	H24/5/22	H24/5/25	72				○				
東松島市浜市沖	H24/5/22	H24/5/30	32			○					
松島湾	H24/5/24	H24/6/1	37			○					
東松島市浜市沖	H24/5/28	H24/6/1	22			○					
岩沼市二の倉沖	H24/5/31	H24/6/8	59				○				
松島湾	H24/6/3	H24/6/13	33			○					
東松島市浜市沖	H24/6/4	H24/6/8	17			○					
東松島市浜市沖	H24/6/11	H24/6/15	23			○					
東松島市浜市沖	H24/6/18	H24/6/22	19			○					
岩沼市二の倉沖	H24/6/18	H24/6/27	40				○				
東松島市浜市沖	H24/7/17	H24/7/25	16			○					
仙台湾	H24/8/30	H24/9/7	不検出			○					
仙台湾	H24/9/25	H24/10/3	不検出			○					
松島湾	H24/10/10	H24/10/17	不検出			○					
松島湾	H24/10/29	H24/11/7	8.6			○					
松島湾	H24/11/4	H24/11/9	不検出			○					
岩沼市二の倉沖	H24/11/24	H24/11/30	8.8				○				
金華山～江の島沖	H24/12/3	H24/12/7	6.4		○						
金華山～江の島沖	H24/12/7	H24/12/14	不検出		○						
金華山～江の島沖	H24/12/8	H24/12/14	5.1		○						
金華山～江の島沖	H24/12/8	H24/12/14	不検出		○						
金華山～江の島沖	H24/12/8	H24/12/14	不検出		○						
金華山～江の島沖	H24/12/8	H24/12/14	不検出		○						
金華山～江の島沖	H24/12/8	H24/12/14	不検出		○						
仙台湾	H25/1/28	H25/2/6	3.8			○					



注:「不検出」のデータには2Bq/kgを代入して計算した